



INDICAÇÃO DE ALUNOS NO TRANSPORTE ESCOLAR



SECRETARIA DA EDUCAÇÃO DO ESTADO DE SÃO PAULO

Secretaria Escolar Digital

COORDENADORIA DE INFRAESTRUTURA E SERVIÇOS ESCOLARES - CISE

DEPARTAMENTO DE ALIMENTAÇÃO E ASSISTÊNCIA AO ALUNO - DAAA

CENTRO DE SERVIÇOS DE APOIO AO ALUNO - CESAP



Lembrete: Este Centro de Serviços de Apoio ao Aluno - CESAP, reforça a responsabilidade das Unidades Escolares e suas respectivas Diretorias de Ensino na indicação e homologação dos alunos que serão beneficiados pela concessão do transporte escolar em 2017, procedimento esse que deverá ser feito em observância a **Resolução SE nº 27** que *"Disciplina a concessão de transporte escolar para assegurar aos alunos o acesso às escolas públicas estaduais"*.

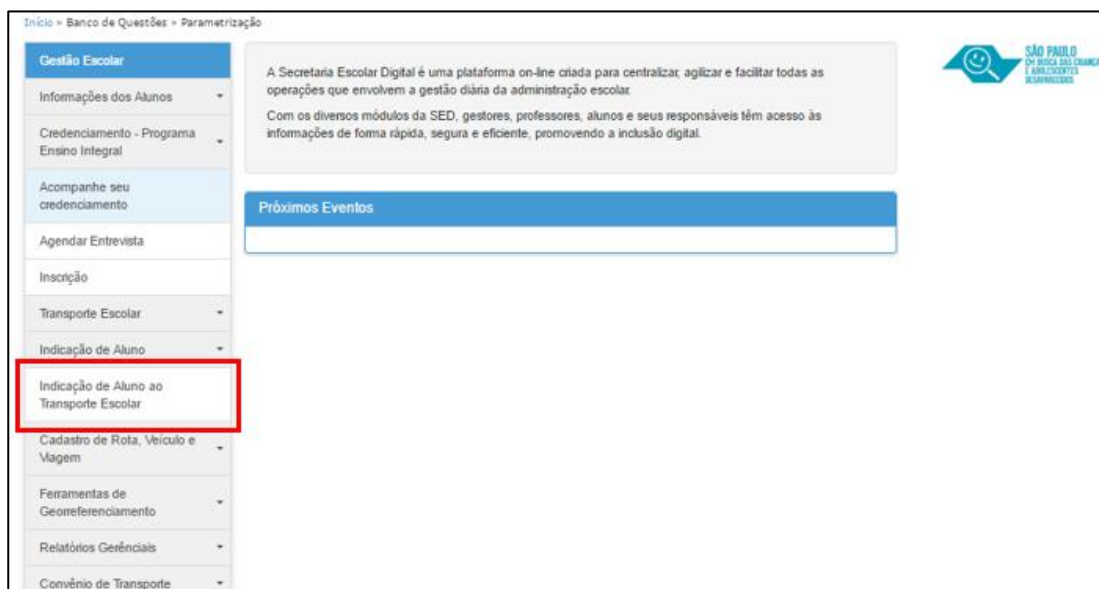
Tutorial III – 2017

Geolocalização de Alunos

Há duas formas disponíveis de realizar a Geolocalização de Alunos no sistema;

- a. MENU "Ferramentas de Georreferenciamento" – SUB MENU "Atualização Manual de Geolocalização de Aluno"
- b. Indicação de Alunos ao Transporte Escolar.

1. Para geocodificar o aluno na indicação do transporte escolar a unidade escolar deverá acessar o Menu Transporte Escolar > Indicação de Aluno > Indicação de Aluno ao Transporte Escolar:





1.1 Preencha os combos e pesquise para localizar os alunos que serão indicados para o transporte 2017.

No perfil da Escola, os filtros *Diretoria de Ensino*, *Município* e *Rede de Ensino* já são parametrizados pelo próprio sistema, com base no cadastro da Unidade Escolar. Sendo necessário apenas em alguns casos de escolas que dispõe de salas de aulas em penitenciárias, hospitais..., selecionar o “Filtro Escola”.

Indicação de Aluno no Transporte

[Ajuda](#)

Ano Letivo:

Diretoria:

Município:

Redes de Ensino:

Escola:

Tipo de Ensino:

Turma:

Turno:

Situação do Aluno:

Necessita Transporte:

Convênio:

Rota Compartilhada:

Tipo Transporte:

Status Transporte:

Nome do Aluno:

CPF do Aluno:

RA do aluno/Dígito/UF: - /

Nome da Mãe:

[Pesquisar](#)

Cumpra-se destacar que os restantes dos filtros: *Tipo de Ensino*, *Turma*, *situação do Aluno*, *Necessita Transporte*, *Convênios*, *Rota Compartilhada*, *Tipo Transporte*, *Status Transporte*, *Nome do Aluno*, *CPF do*



aluno, RA do Aluno e Nome da mãe não são obrigatórios e servem apenas para refinar a pesquisa conforme necessidade do usuário.

1.2. Geolocalizar o Aluno

- Localizando o aluno que será indicado para o transporte clique no ícone de localização “



”.

Escolher Colunas Imprimir Gerar CSV Gerar PDF

Mostrar 10 registros Filtro

Homologar Todos	Editar	Geocodificar	Turma	Nome do Aluno	Inserido na viagem opção 12	Bairro	RA	Dig. RA	UF RA	Data de Nascimento	Distância
			06 ANO A TARDE	TAISLAINE ROSA JAUQUES GUIERA	Não	VL INDUSTRIAL	000108628593	1	SP	05/08/2004	465 met
			06 ANO A TARDE	GUSTAVO HENRIQUE COLETA	Não	CENTRO	000107327745	8	SP	04/07/2005	748 met
			06 ANO A TARDE	GIOVANA DE SANTI SOUZA	Não	JD ACACIAS	000109858535	5	SP	19/10/2005	820 met
<input checked="" type="checkbox"/>			06 ANO A TARDE	RENAN GERALDO BARDELLA	Não	MARIO COVAS	000106612757	8	SP	28/01/2006	1.168 me
			06 ANO A TARDE	LIRIAM SILVA DOS SANTOS	Não	VILA JARDIM	000106907246	1	SP	23/03/2006	1.180 me

1.3. Ao selecionar o aluno, faça a geolocalização do aluno, confira o endereço residencial do aluno para verificar se está atualizado, caso não esteja, efetue as alterações necessárias. Depois clique em mapa para localizar as coordenadas do endereço.

Consulta do Aluno

Dados Gerais Dados da Matrícula Endereço Residencial do Aluno Endereço Indicativo do Aluno Lista de Telefones Lista de Responsáveis Observações Documentos

Limpa campos Mapa

Endereço - Nº: AL SANTA CRUZ 1476

Complemento:

Bairro: VL INDUSTRIAL

CEP: 17800-000

Cidade - UF: ADAMANTINA SP

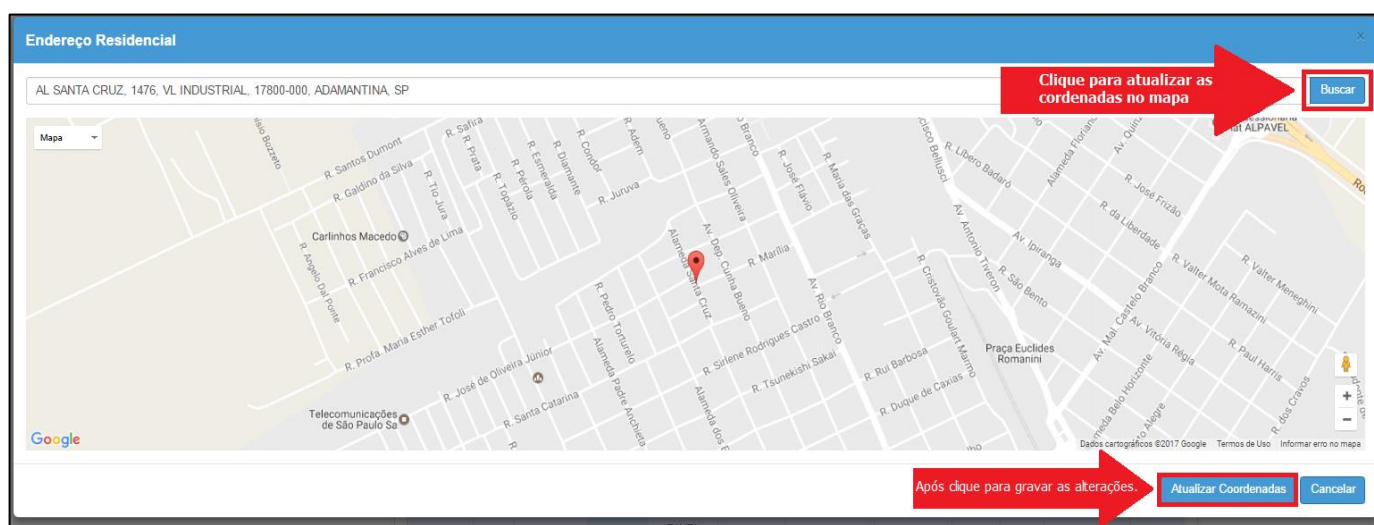
Latitude/Longitude: -21.6789282 -51.0805231


Atualizar Dados Voltar



1.4 O mapa com o endereço informado será aberto para visualização. Neste momento, verifique se o nome da rua/avenida está correto, clique em “Buscar” para posicionar a geolocalização.

É importante lembrar que muitos endereços possuem a mesma nomenclatura em vários municípios e estados. Portanto, confira se a região apontada pelo ícone (📍) trata-se realmente da região pertencente ao município informado. Clique em **Atualizar Coordenadas** para gravar as alterações.



DICA: Para ampliar ou diminuir a visualização do mapa, utilize os sinais de + e – () alocados no lado inferior direito do mapa.

Importante: Caso o endereço do aluno não seja localizado na base de endereços do Google, seguem algumas possibilidades:

- Arrastar o marcador para o endereço correto e salvar a geolocalização
- Inserir o nome de uma rua próxima e, a partir desse ponto, localizar o endereço correto do aluno via marcador.
- Inserir o nome do município e, a partir do município, localizar o endereço do aluno via marcador.



1.5 Observe se o campo Latitude/Longitude foram preenchidos. Clique em **Atualizar Dados** para gravar as informações.

Consulta do Aluno

Dados Gerais | Dados da Matrícula | **Endereço Residencial do Aluno** | Endereço Indicativo do Aluno | Lista de Telefones | Lista de Responsáveis | Observações | Documentos

Limpa campos | Mapa

Endereço - Nº: AL SANTA CRUZ 1476

Complemento:

Bairro: VL INDUSTRIAL

CEP: 17800-000

Cidade - UF: ADAMANTINA SP

Latitude/Longitude: -21.6789282 / -51.0805231

Atualizar Dados | Voltar

Escolher Colunas | Imprimir | Gerar CSV | Gerar PDF

Mostrar 10 registros

Filtro

Homologar Todos	Editar	Geocodificar	Turma	Nome do Aluno	Inserido na viagem opção 12	Bairro	RA	Dig. RA	UF RA	Data de Nascimento	Distância
Atualização de dados Dados alterados com sucesso. Fechar											
			06 ANO A TARDE	GERALDO BARDELLA	Não	MARIO COVAS	000106612757	8	SP	28/01/2006	1.168 m
			06 ANO A	LIRIAM							

1.6 A utilização da aba **Endereço Indicativo do Aluno** só poderá ser utilizada em casos excepcionais, devidamente justificados na requisição de transporte, comprovando a real necessidade do aluno em embarcar/desembarcar em logradouro diferente ao do endereço residencial. Caso seja necessário preencher o endereço indicativo, clique em **Desbloquear Campos** e repita os passos 1.3, 1.4 e 1.5.



Consulta do Aluno

Dados Gerais Dados da Matrícula Endereço Residencial do Aluno **Endereço Indicativo do Aluno** Lista de Telefones Lista de Responsáveis Observações

Desbloquear campos Limpa campos Mapa

Endereço - Nº:

Bairro:

CEP:

Cidade:

UF:

Latitude/Longitude: /

Observações de uso de endereço indicativo:

Atualizar Dados Voltar

Obs.: Ao clicar para desbloquear aparecerá uma notificação para continuar

Consulta do Aluno

Dados Gerais Dados da Matrícula Endereço Residencial do Aluno **Endereço Indicativo do Aluno** Lista de Telefones Lista de Responsáveis Observações Documentos

Desbloquear campos Limpa campos Mapa

Endereço - Nº:

Deseja Continuar?

A utilização deste campo só poderá ser utilizado em casos excepcionais

[Mais informações...](#)

Sim Não

Observações de uso de endereço indicativo:

Atualizar Dados Voltar



1.7 Observe se o campo Latitude/Longitude foram preenchidos, observação do endereço indicativo e clique em **Atualizar Dados** para gravar as informações.

Consulta do Aluno

Dados Gerais | Dados da Matrícula | Endereço Residencial do Aluno | **Endereço Indicativo do Aluno** | Lista de Telefones | Lista de Responsáveis | Observações | Documentos

Desbloquear campos | Limpa campos | Mapa

Endereço - Nº: AV DEPUTADO CUNHA B 658

Bairro: CENTRO

CEP: 17800-000

Cidade: ADAMANTINA

UF: SP

Latitude/Longitude: -23.55052 / -46.633309

Observações de uso de endereço indicativo: Endereço da casa da avó [Sra. XXXXXXXX](#) responsável pela criança durante o dia.

Atualizar Dados | Voltar

Escolher Colunas | Imprimir | Gerar CSV | Gerar PDF

Mostrar 10 registros

Filtro

Homologar Todos	Editar	Geocodificar	Turma	Nome do Aluno	Inserido na viagem opção 12	Bairro	RA	Dig. RA	UF RA	Data de Nascimento	Distância
Atualização de dados Dados alterados com sucesso. Fechar											
<input checked="" type="checkbox"/>			00 ANO A TARDE	GERALDO BARDELLA	Não	MARIO COVAS	000106612757	8	SP	28/01/2006	1.168 me
<input type="checkbox"/>			05 ANO A	LIRIAM							

B

Aluno Geolocalizado !!!